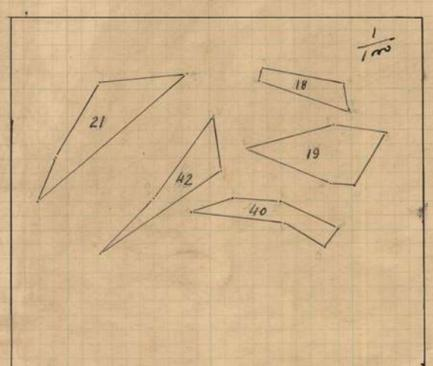


30 al	MO	23
31	11	0 29
47	0	5 50
144	5	13



Zaragoza a 10 de Octubre de 1947  
El Desarrollador-Revision, *[Signature]*

Zaragoza a 10 de enero de 1947  
El Topógrafo Ayudante de Geografía y Catastro, *[Signature]*

Conforme:  
El Ingeniero Jefe Provincial,

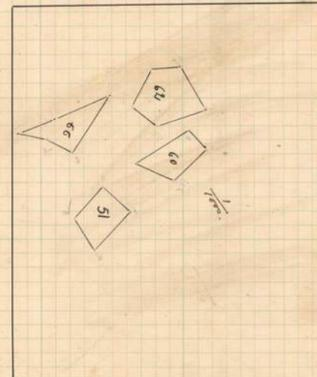
Aprobado:  
El Director General

Escala 1:2000



101 al no. 91

NORTE



Zaragoza a 3 de Octubre de 1946  
El Desarrollador-Redactor  
*[Signature]*

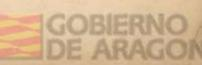
Según a 3 de Junio de 1947  
El Topógrafo Ayudante de Geografía y Catastro,  
*[Signature]*

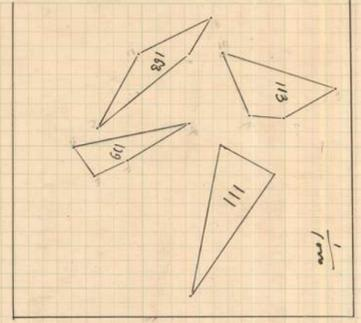
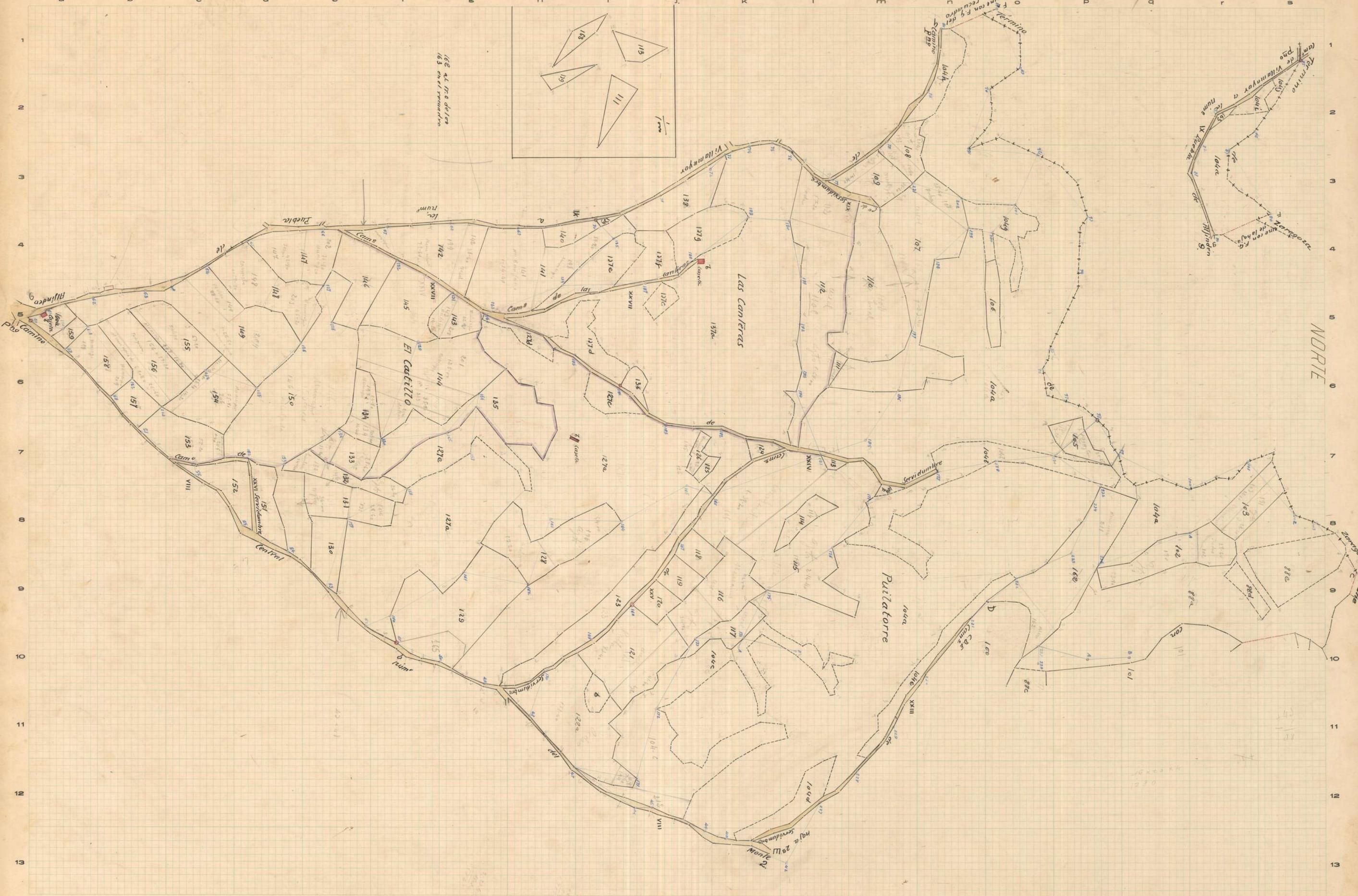
Conforme:  
El Ingeniero Jefe Provincial,  
*[Signature]*

Aprobado:  
El Director General,  
*[Signature]*

Escala 1:20,000

Modelo 14. 1929 (reemplazo). Año 1946





162 al No. de la  
163 en el terreno

NORTE

Zaragoza a 20 de Octubre de 1946


Ing. a 20 de Enero de 1947

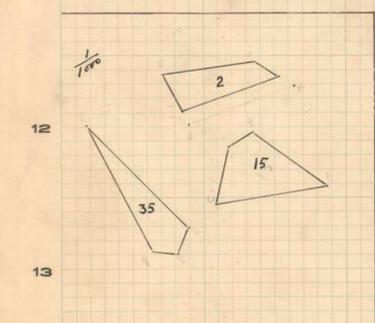
Conforme:  
El Ingeniero Jefe Provincial,

Aprobado:  
El Director General

Escala 1: 2000

Modelo 14. 1.000 ejemplares. - Año 1944





Zaragoza a de Febrero de 1947


Zaragoza a 21 de Febrero de 1947

Conforme:  
EL INGENIERO JEFE PROVINCIAL,

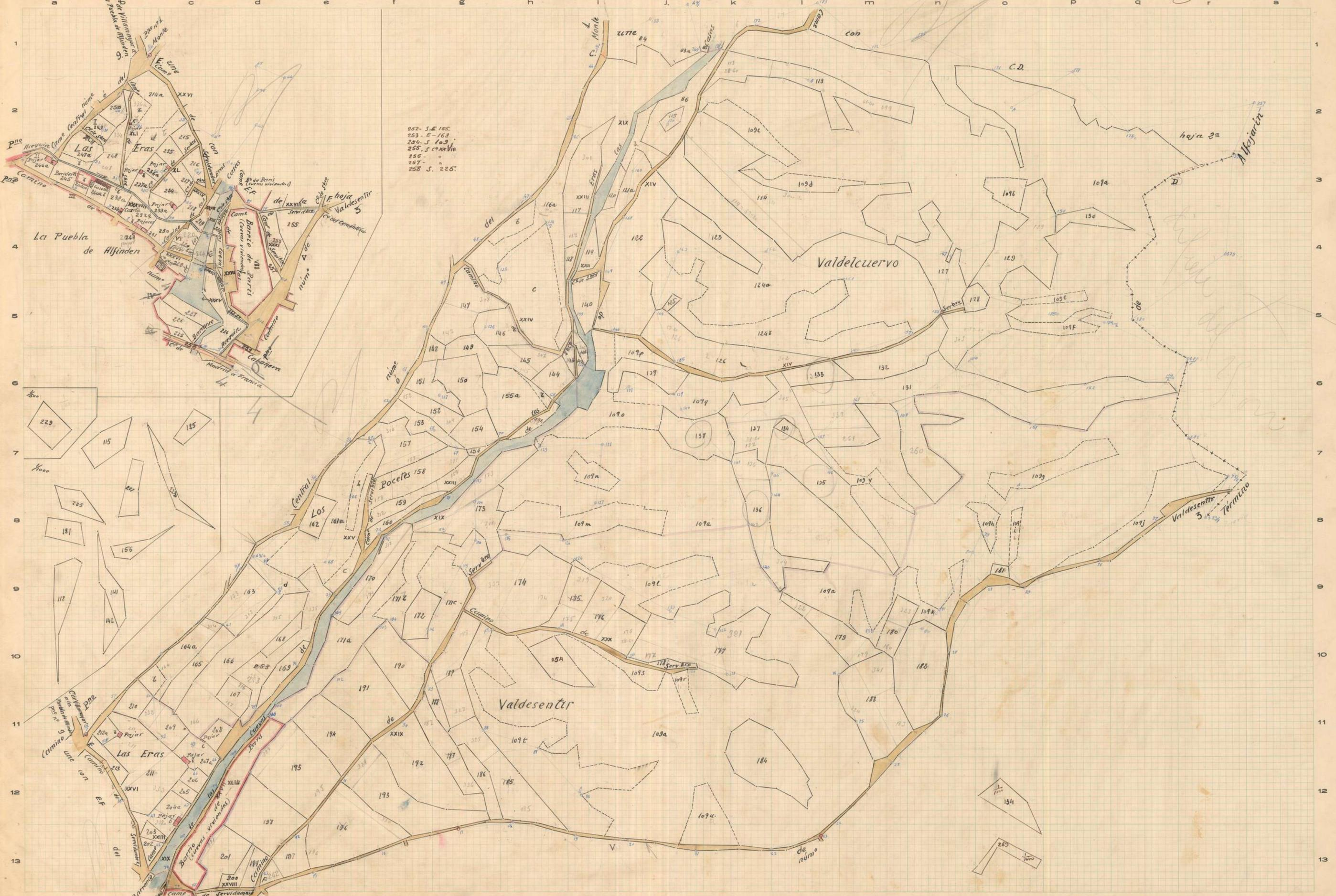
Aprobado:  
EL DIRECTOR GENERAL.

Escala 1:2000

Modelo 14. - 1200 centímetros. - Año 1944







252. S. E. 185.  
253. E. 168.  
254. S. 103.  
255. S. 103.  
256. "  
257. "  
258. S. 225.

Zaragoza a 27 de Febrero de 1947  
El TOPOGRÁFICO AYUDANTE DE GEOGRAFÍA Y CATASTRAL,  
*Guillermo Sorola*

Conforme:  
EL INGENIERO JEFE PROVINCIAL,  
El DIRECTOR GENERAL.

Escala 1:2000



# INSTITUTO GEOGRÁFICO Y CATASTRAL

Provincia de Zaragoza  
Partido judicial de Zaragoza

MAPA NACIONAL TOPOGRÁFICO PARCELARIO

Término municipal de Alfajarín  
Polígono núm. 3



Borja a c de Abril de 1947

Zaragoza a 5 de Junio de 1947

Conforme:  
El INGENIERO JEFE PROVINCIAL,  
Aprobado:  
El DIRECTOR GENERAL

Escala 1: 2000

Modelo 14-7200 (replanteo) - Año 1944

El DESARROLLADOR-REVISOR,  
*[Signature]*

El TOPOGRAFO AYUDANTE DE GEOGRAFIA Y CATASTRO,  
*Guillermo Dorde*



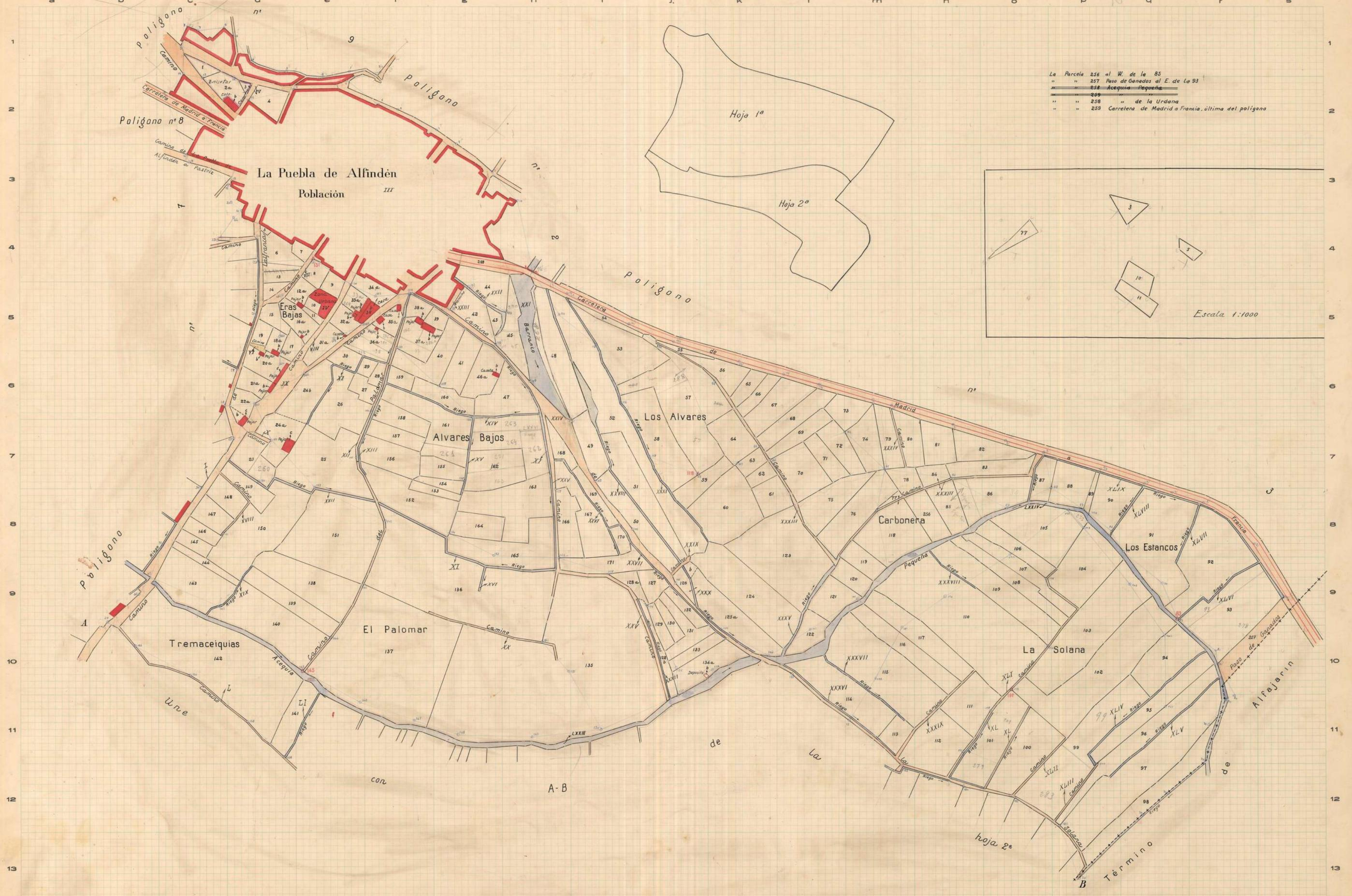


# INSTITUTO GEOGRAFICO Y CATASTRAL

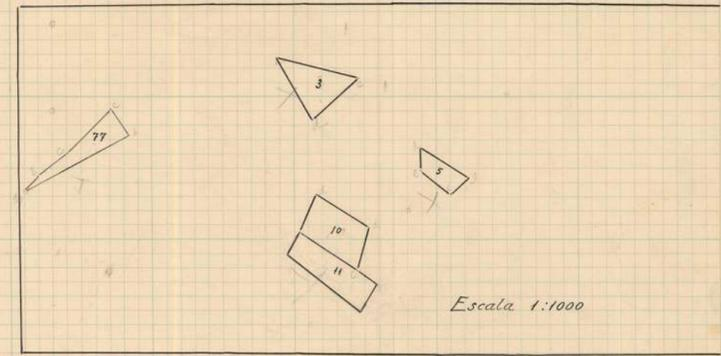
Provincia de Zaragoza  
Partido judicial de Alfandón

MAPA NACIONAL TOPOGRAFICO PARCELARIO

Término municipal de Pueblo de Alfandón  
Polígono núm. hoja 1ª



La Parcela 256 al W. de la 85
" " 257 Paso de Ganados al E. de la 93
" " 258 Acequia Pequeña
" " 259 " de la Urdana
" " 260 Carretera de Madrid a Francia, última del polígono





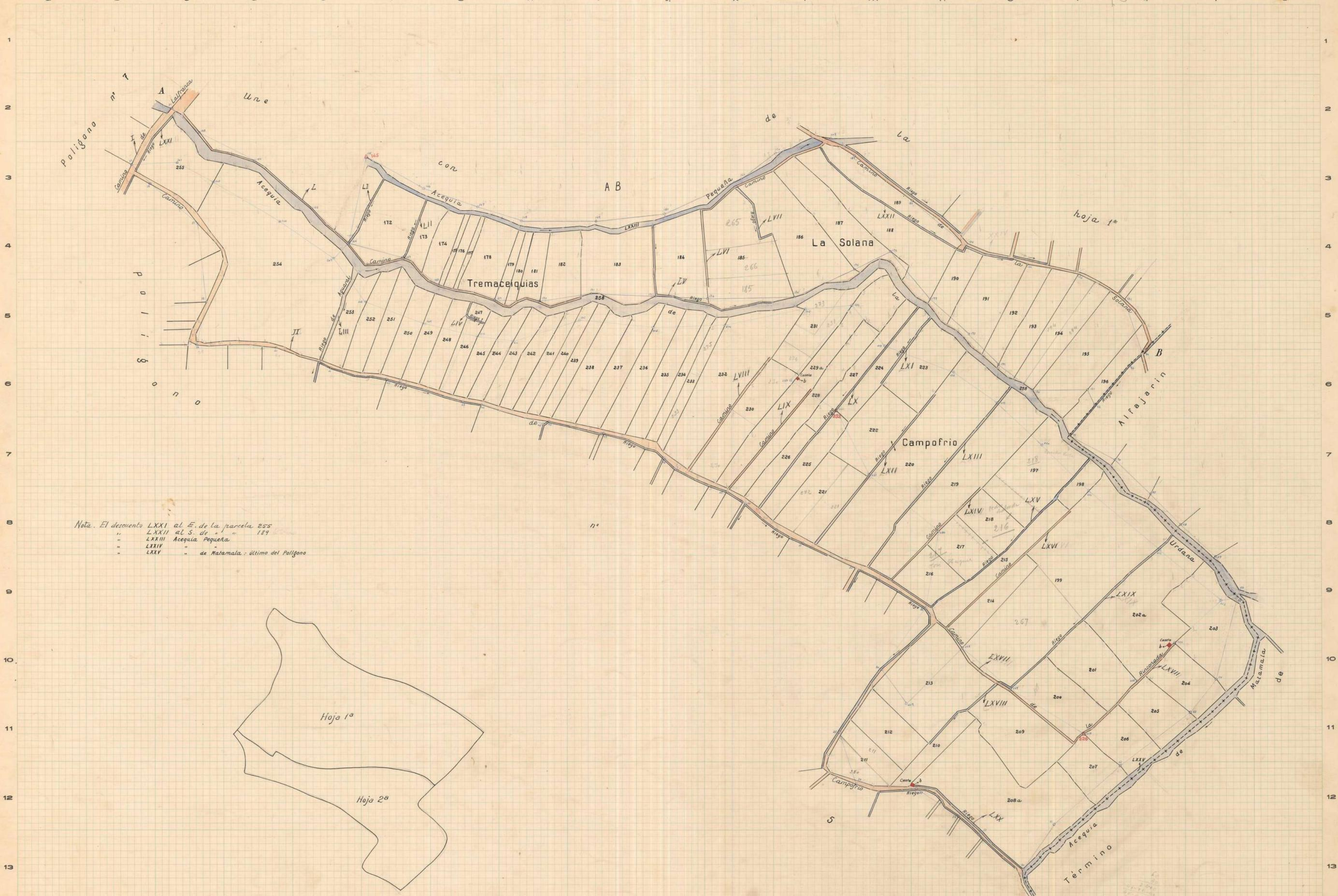
# INSTITUTO GEOGRÁFICO Y CATASTRAL

MAPA NACIONAL TOPOGRÁFICO PARCELARIO


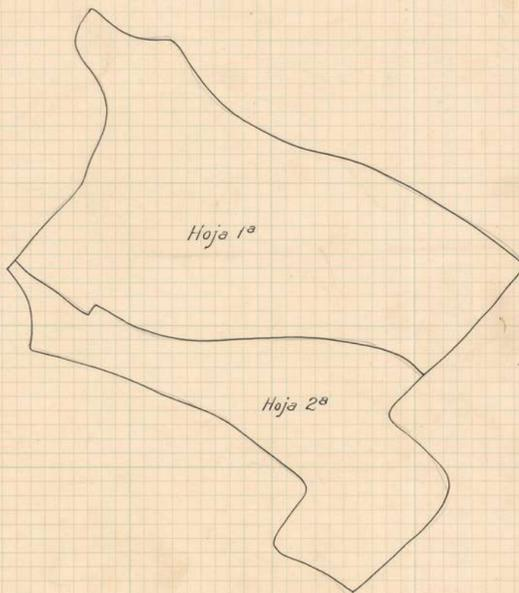
Término municipal de **Puebla de Alfindón**

Polígono núm. **Hoja 2ª y última**

Provincia de **Zaragoza**  
Partido judicial de **Juicio**



Nota. El desvío LXXI al E. de la parcela 255  
" LXXII al S. de " 189  
" LXXIII Acequia Pequeña  
" LXXIV " " "  
" LXXV " de Matamala: último del Polígono





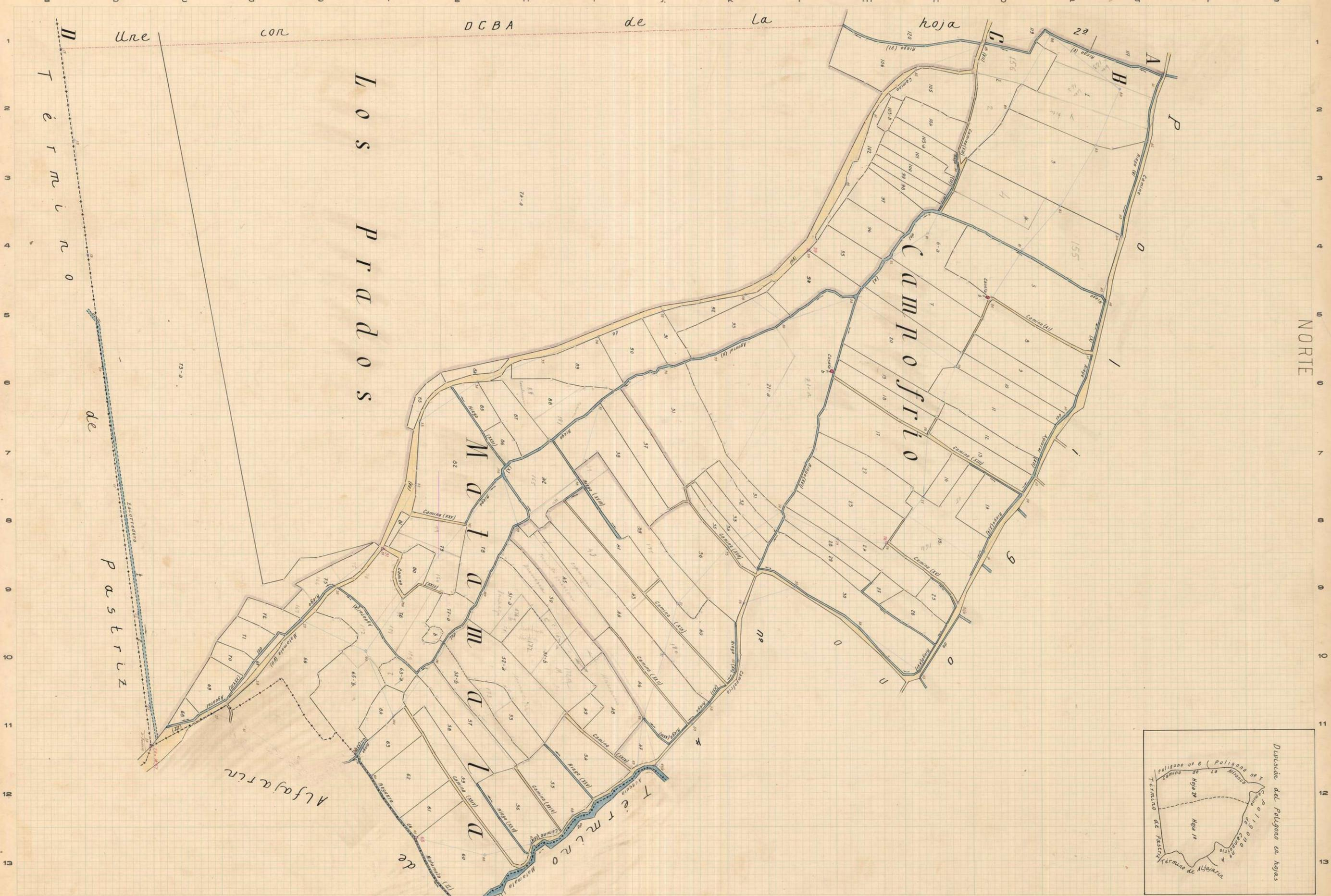
# INSTITUTO GEOGRÁFICO Y CATASTRAL

MAPA NACIONAL TOPOGRÁFICO PARCELARIO

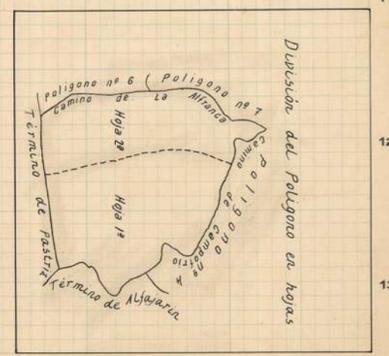
Término municipal de Puebla de Alfindón

Polígono núm. 5 hoja 1ª

Provincia de Zaragoza  
Partido judicial de Zaragoza



NORTE



Zaragoza a 12 de Junio de 1947  
El Desarrollador-Revisor

Zaragoza a 12 de febrero de 1948  
El Topógrafo Ayudante de Geografía y Catastro,  
José Guaitel

Conforme:  
El Ingeniero, JEFE PROVINCIAL,

Aprobado:  
El Director General

Escala 1: 2000

Modelo 14.-1928 (completo). Año 1944





# INSTITUTO GEOGRÁFICO Y CATASTRAL

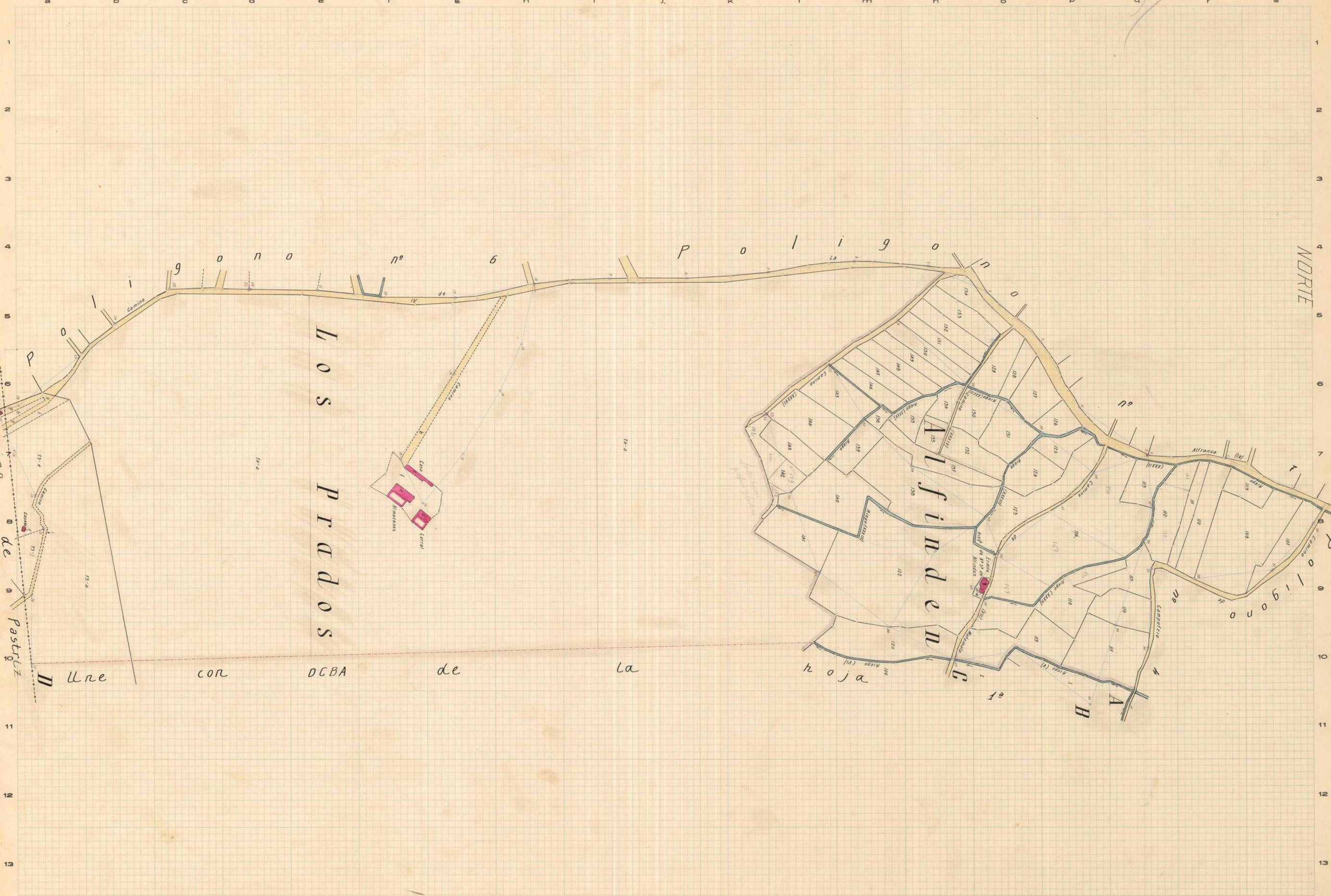
MAPA NACIONAL TOPOGRÁFICO PARCELARIO

Término municipal de Puebla de Alfindón

Polígono núm. 5

*Hoja 2ª y últª*

Provincia de Zaragoza  
Partido judicial de Zaragoza



NORTE

Termino

de Pastiz

Los Prados

Alfindem

P o b l i g o n o

Zaragoza a 12 de Junio de 1947

Zaragoza a 12 de febrero de 1948

Conforme: EL INGENIERO JEFE PROVINCIAL,


Aprobado: EL DIRECTOR GENERAL

Escala 1: 2000

Modelo 11-1000 centímetros - Año 1944

*J. Nouze*

*José Fuentes*



Provincia de Zaragoza  
Partido judicial de Zaragoza

# INSTITUTO GEOGRÁFICO Y CATASTRAL

Término municipal de Las Cabañas  
Polígono núm. 1

MAPA NACIONAL TOPOGRÁFICO PARCELARIO



Zaragoza a 15 de Junio de 1947  
El Desarrollador-Redactor


Zaragoza a 15 de enero de 1948  
El Topógrafo Ayudante de Geografía y Catastro,  
José García

Confirma:  
El Ingeniero Jefe Provincial,

Aprobado:  
El Director General

Escala 1: 2000

Modelo 14.-1000 repliegues.- Año 1944.



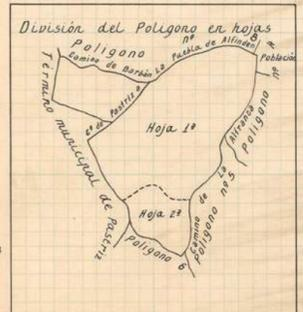
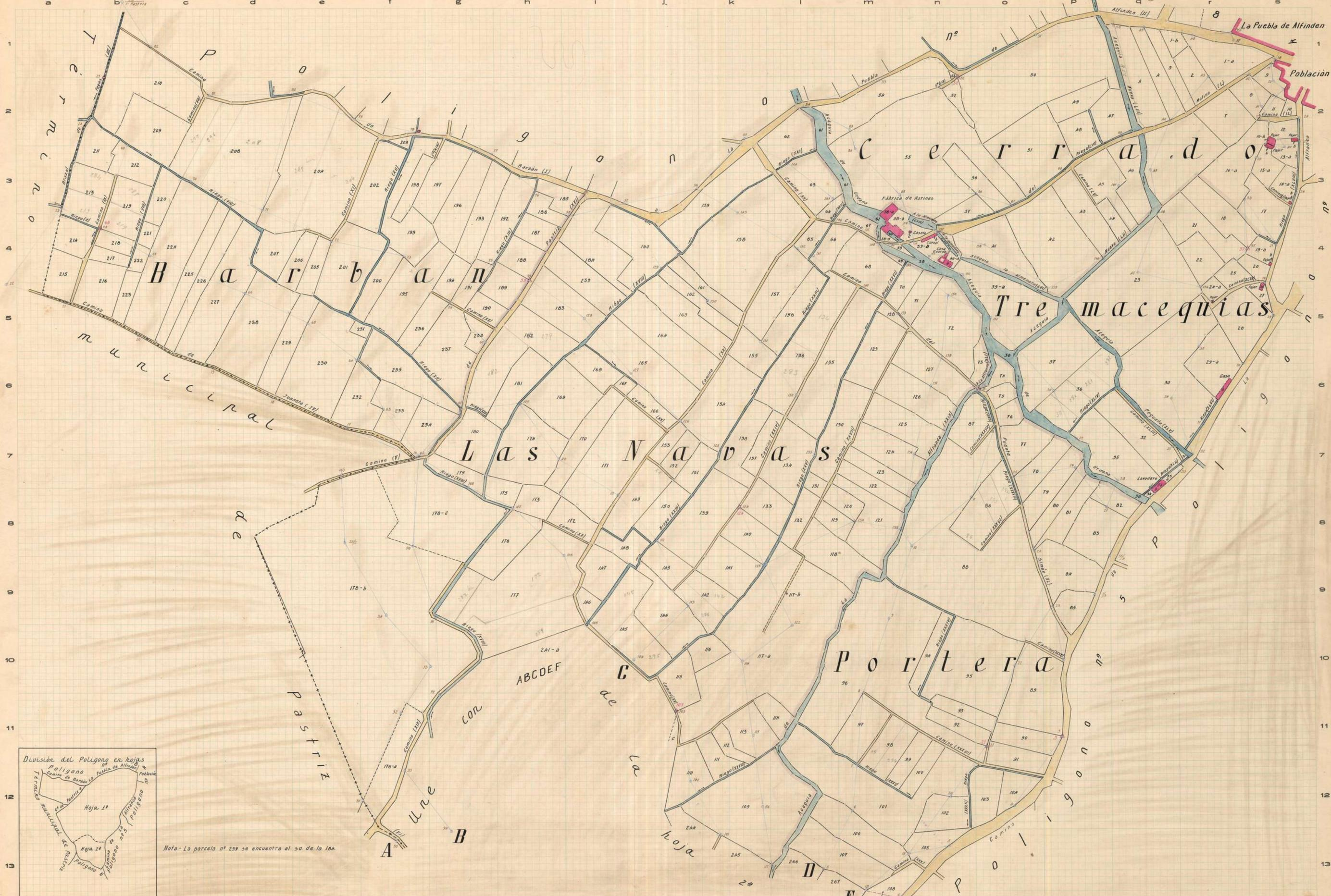


# INSTITUTO GEOGRÁFICO Y CATASTRAL

Provincia de Zaragoza  
Partido judicial de Zaragoza

MAPA NACIONAL TOPOGRÁFICO PARCELARIO

Término municipal de Puebla  
Polígono núm. 1 Hoja 1ª



*Nota - La parcela nº 239 se encuentra al so. de la 18ª.*

Zaragoza a 23 de mayo de 1947

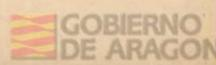
Zaragoza a 23 de mayo de 1947

Comisario: EL INGENIERO JEFE PROVINCIAL,

Aprobado: EL DIRECTOR GENERAL

Escala 1:

Madrid 14-1000 centímetros - Año 1944



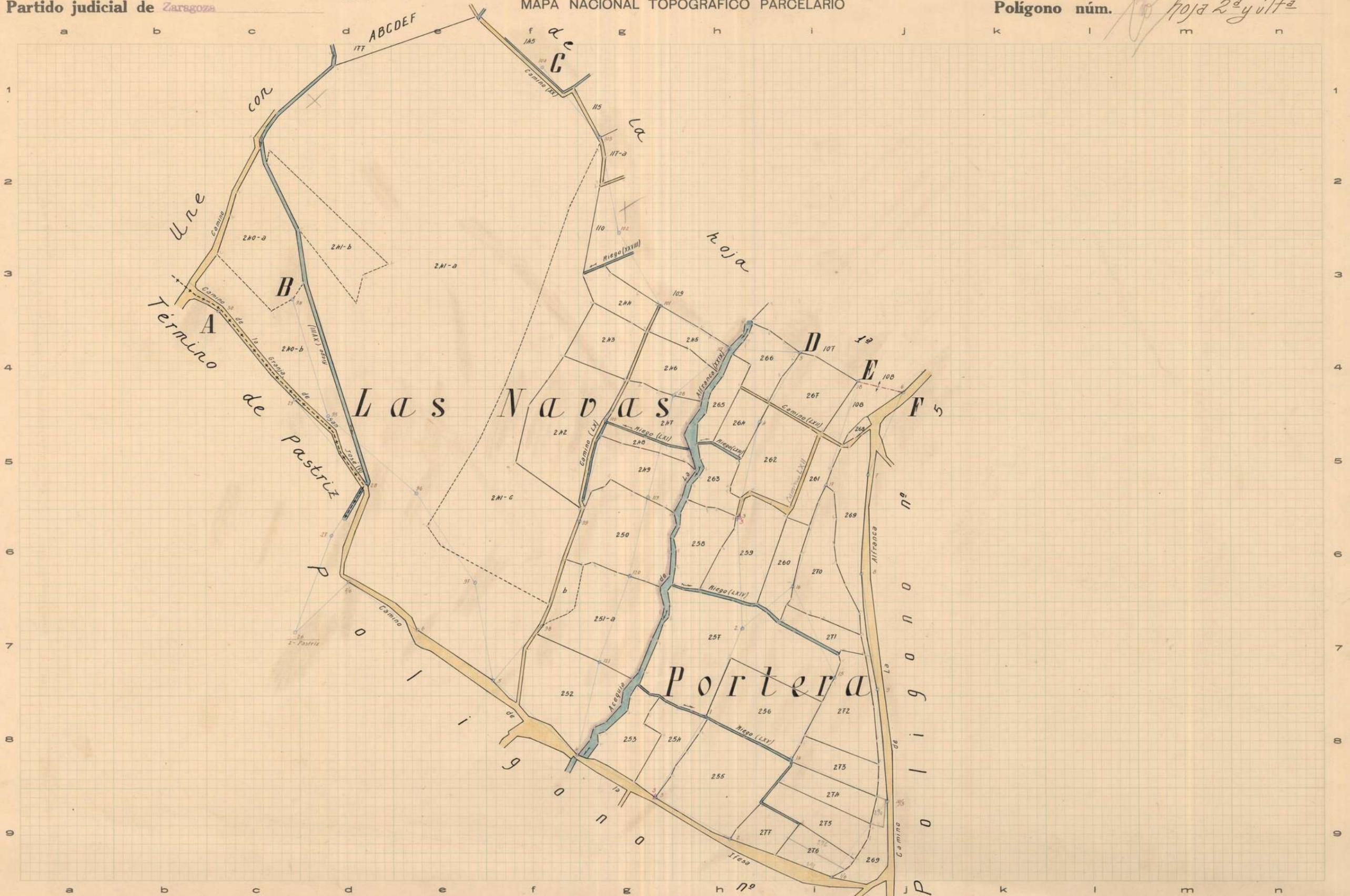


# INSTITUTO GEOGRÁFICO Y CATASTRAL

Provincia de Zaragoza  
Partido judicial de Zaragoza

MAPA NACIONAL TOPOGRÁFICO PARCELARIO

Término municipal de Fuebla de Aragón  
Polígono núm. hoja 2ª y última



Zaragoza a de Agosto de 1947  
El Desarrollador-REVISOR,

Zaragoza a 23 de enero de 1948  
El Topógrafo AYUDANTE DE GEOGRAFÍA Y CATASTRO,

Conforme:  
El INGENIERO JEFE PROVINCIAL,

Aprobado:  
El DIRECTOR GENERAL,

Escala 1: 2000

*[Handwritten signature]*

*[Handwritten signature: José Fuentes]*

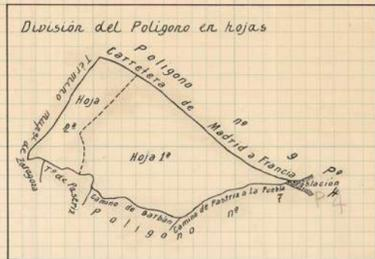
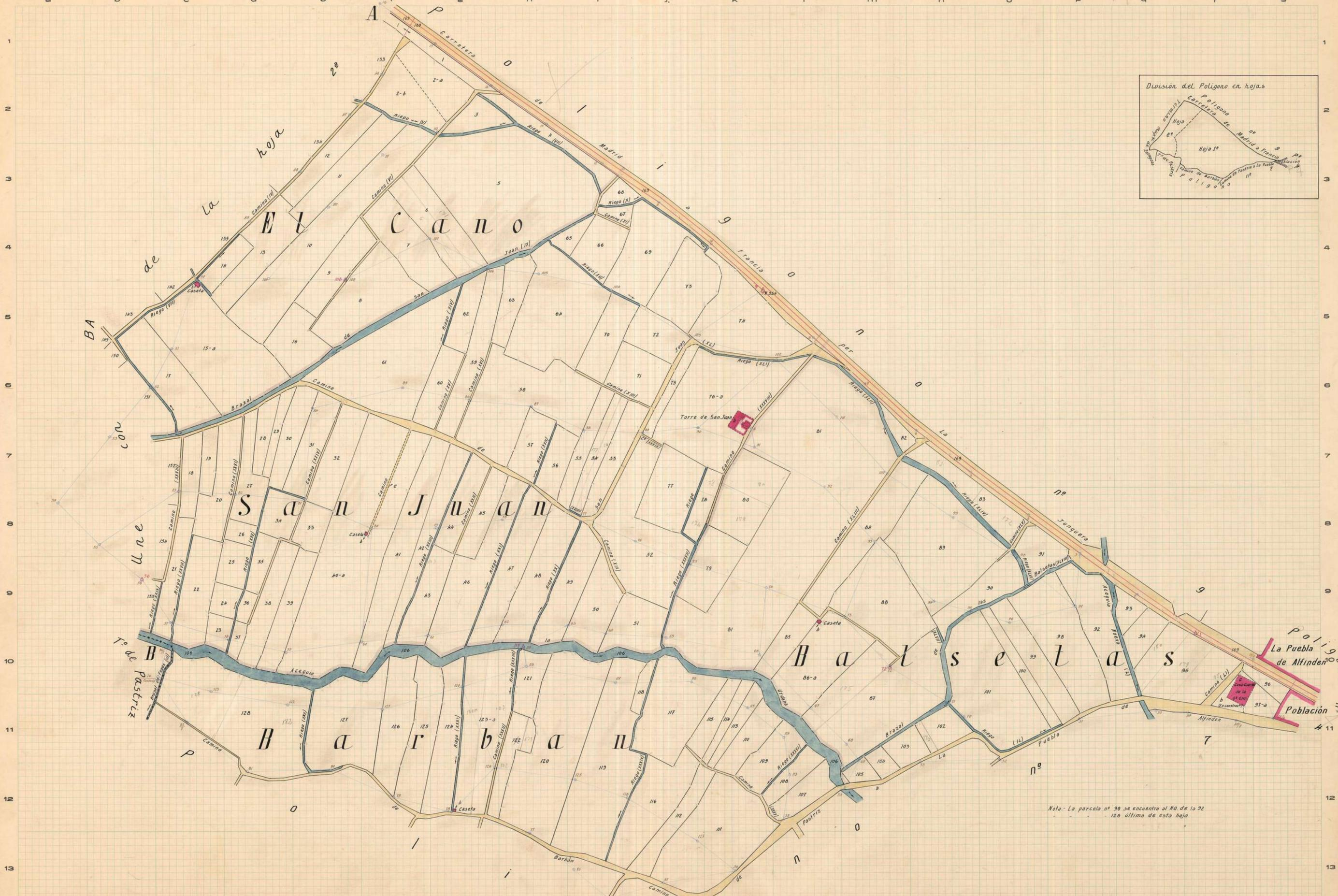


# INSTITUTO GEOGRÁFICO Y CATASTRAL

MAPA NACIONAL TOPOGRÁFICO PARCELARIO

Provincia de Zaragoza  
Partido judicial de Agosto

Término municipal de La Puebla de Alfinden  
Polígono núm. 90 hoja 1ª



Nota: La parcela nº 96 se encuentra al NO de la 92  
120 última de esta hoja

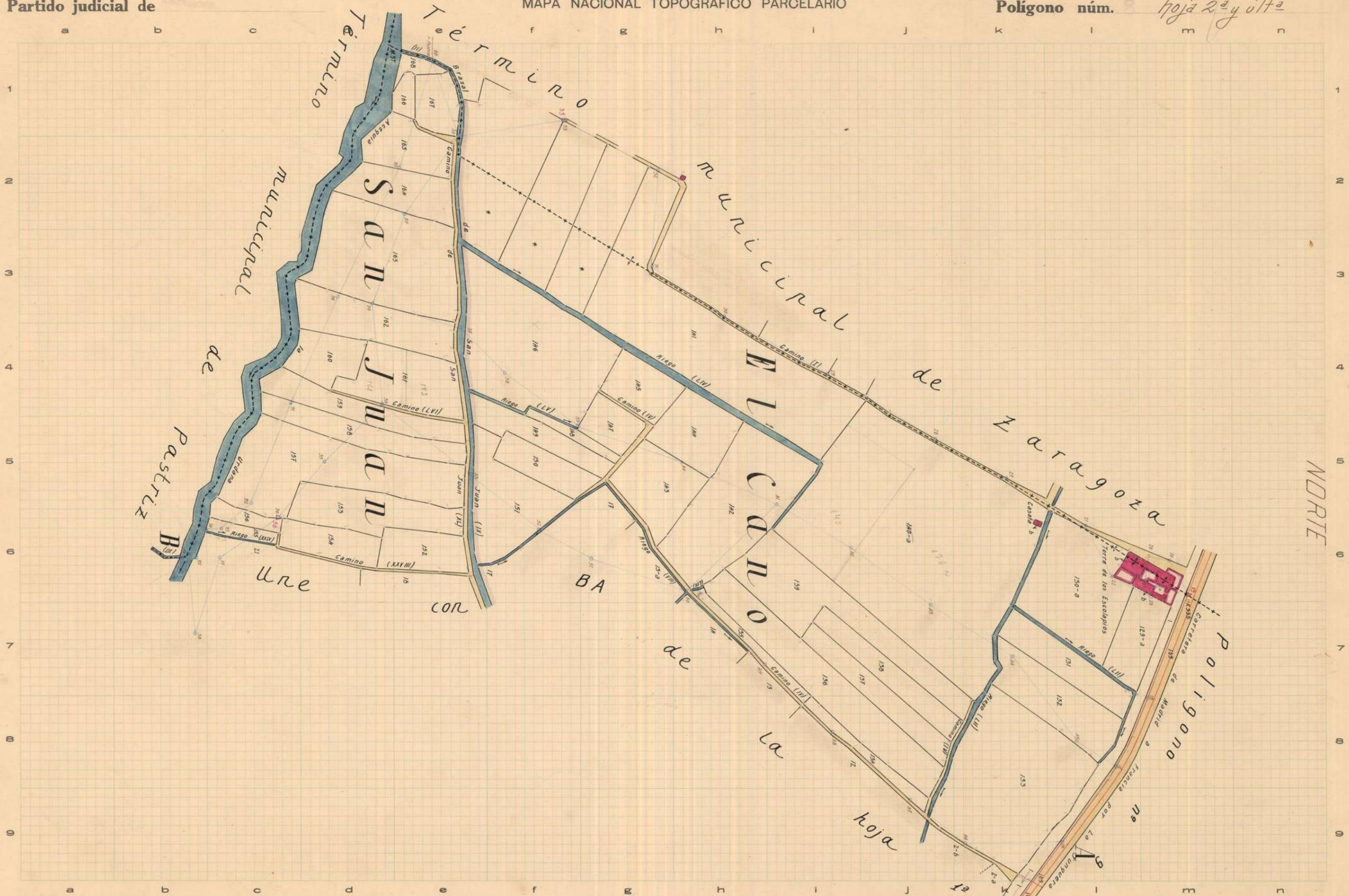


# INSTITUTO GEOGRÁFICO Y CATASTRAL

MAPA NACIONAL TOPOGRÁFICO PARCELARIO

Provincia de Zaragoza  
Partido judicial de Zaragoza

Término municipal de Puebla de Huesca  
Polígono núm. 8 *hoja 2ª y última*



Zaragoza a de Agosto de 1947  
El Desarrollador-Revisor,

Zaragoza a 30 de enero de 1948  
El Topógrafo Ayudante de Geografía y Catastro,

Conforme:  
El Ingeniero, Jefe Provincial,

Fluhoj  
Aprobado:  
El Director General,

Escala 1: 2000

Modelo 11.-1750 ejemplares.-Año 1944



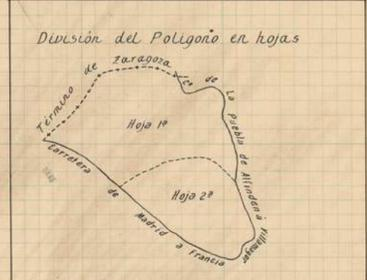
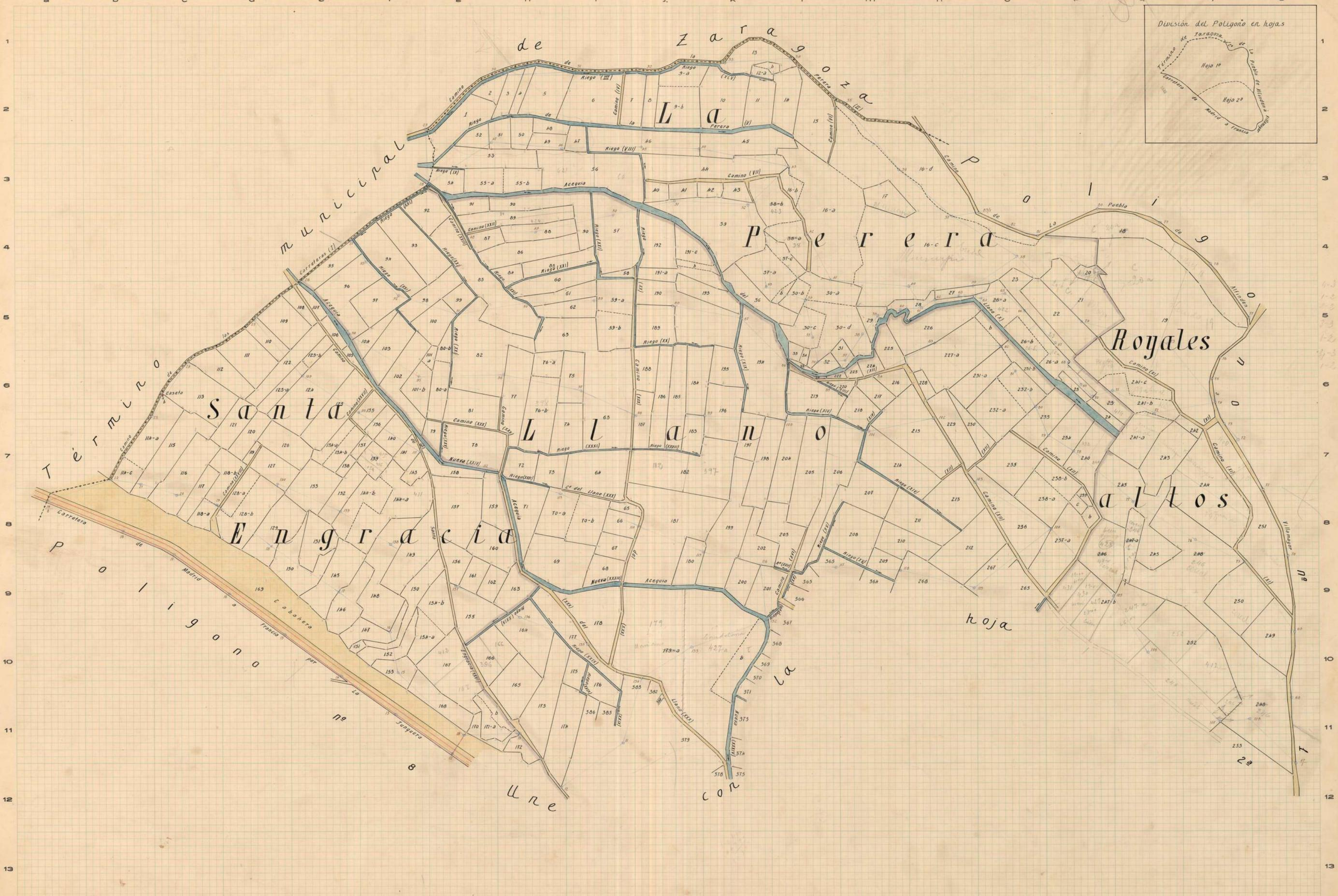
Provincia de Zaragoza  
Partido judicial de Zaragoza



# INSTITUTO GEOGRAFICO Y CATASTRAL

MAPA NACIONAL TOPOGRAFICO PARCELARIO

Término municipal de Pueblo de Alfindén  
Polígono núm. hoja 1ª



Zaragoza a Agosto de 1947


Zaragoza a 24 de febrero de 1948

Conforme:  
EL INGENIERO JEFE PROVINCIAL,

Aprobado:  
EL DIRECTOR GENERAL

Escala 1: 2000

Modelo 14 - 1889 (reemplazado) - Año 1944





# INSTITUTO GEOGRAFICO Y CATASTRAL

MAPA NACIONAL TOPOGRAFICO PARCELARIO

Término municipal de *Pueblo de Alfonden*  
Polígono núm. *9* *hoja 2ª y última*

Provincia de \_\_\_\_\_  
Partido judicial de \_\_\_\_\_



Zaragoza a 21 de Agosto de 1947  
El Desarrollador-Revisor

Zaragoza a 21 de febrero de 1948  
El Topógrafo Ayudante de Geografía y Catastro

Conforme:  
El Ingeniero, JEFE PROVINCIAL

Aprobado:  
El Director General

Escala 1: 2000

Modelo 14.- 1000 ejemplares.- Año 1944

